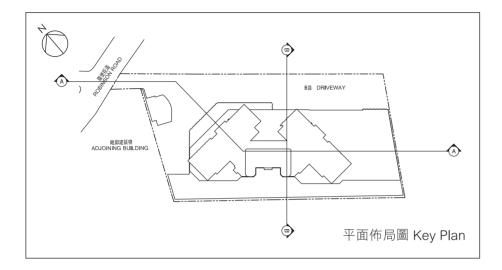
18.發展項目中的建築物的橫截面圖 CROSS-SECTION PLAN OF BUILDING IN THE DEVELOPMENT



- 1. 毗鄰建築物的一段羅便臣道,為香港主水平基準以上 110.96米。
- 2. 毗鄰建築物的一段車道,為香港主水平基準以上 111.499米至112.290米。
- 3. 虛線為最低住宅樓層水平。
- 1. The part of Robinson Road adjacent to the building is 110.96 metres above the Hong Kong Principal Datum (mPD).
- 2. The part of driveway adjacent to the building is 111.499 to 112.290 metres above the Hong Kong Principal Datum (mPD).
- 3. Dotted line denotes level of the lowest residential floor.

			29樓 29/F 住宅單位 RESIDENTIAL UNIT
			28樓 28/F 住宅單位 RESIDENTIAL UNIT
			27樓 27/F 住宅單位 RESIDENTIAL UNIT
			26樓 26/F 住宅單位 RESIDENTIAL UNIT
			25樓 25/F 住宅單位 RESIDENTIAL UNIT
lan			23樓 23/F 住宅單位 RESIDENTIAL UNIT
			22樓 22/F 住宅單位 RESIDENTIAL UNIT
			21樓 21/F 住宅單位 RESIDENTIAL UNIT
			20樓 20/F 住宅單位 RESIDENTIAL UNIT
			19樓 19/F 住宅單位 RESIDENTIAL UNIT
			18樓 18/F 住宅單位 RESIDENTIAL UNIT
			17樓 17/F 住宅單位 RESIDENTIAL UNIT
			16樓 16/F 住宅單位 RESIDENTIAL UNIT
			15樓 15/F 住宅單位 RESIDENTIAL UNIT
			12樓 12/F 住宅單位 RESIDENTIAL UNIT
			11樓 11/F 住宅單位 RESIDENTIAL UNIT
		BOUNDARY LINE	10樓 10/F 住宅單位 RESIDENTIAL UNIT
		世界線	9樓 9/F 住宅單位 RESIDENTIAL UNIT
			8樓 8/F 住宅單位 RESIDENTIAL UNIT
	LEVEL OF THE LOWEST RESIDENTIAL FLOOR		7樓 7/F 住宅單位 RESIDENTIAL UNIT
	最低住宅樓層水平 ┃	1	6樓 6/F 住宅單位 RESIDENTIAL UNIT
		142.500 mPD	5樓 5/F 住宅單位 RESIDENTIAL UNIT
			結構轉接層 TRANSFER PLATE
			3樓 3/F 會所 CLUBHOUSE
			2樓 2/F 停車場 CARPARK
羅便臣道 ROBINSON ROAD	31.540m (∦)	▲ 車道 & K E DRIVEWAY 175	
			地下 G/F 入口大堂 ENTRANCE HALL / 上落客題 DROP OFF AREA
			低層地下 LG/F 停車場車路 CARPARK DRIVEWAY / 穿梭電梯大堂 SHUTTLE L
	110.96 mPD	111,499 mPD 112,290 mPD	橫截面圖 A-A CROSS - SECTION PLAN A-A

水缸 WATER TANK 緊急發電機房 EMERGENCY GENERATOR ROOM

升降機機房 LIFT MACHINE ROOM

32樓 32/F 住宅單位 RESIDENTIAL UNIT

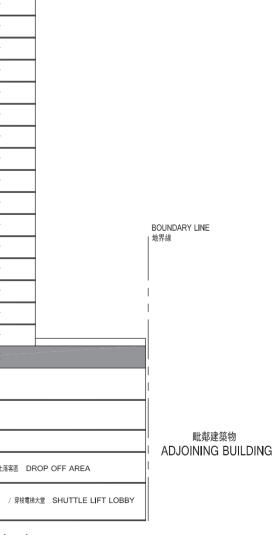
31樓 31/F 住宅單位 RESIDENTIAL UNIT

30樓 30/F 住宅單位 RESIDENTIAL UNIT

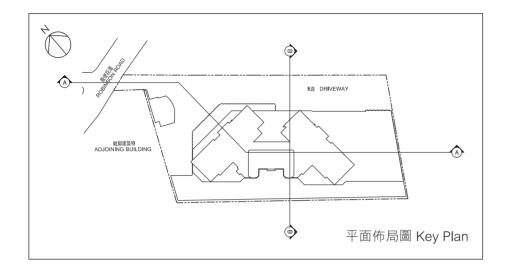
天台 ROOF

天台 ROOF

- A



18.發展項目中的建築物的橫截面圖 CROSS-SECTION PLAN OF BUILDING IN THE DEVELOPMENT





- 2. 虛線為最低住宅樓層水平。
- 2. The part of driveway adjacent to the building is 114.805 to 118.417 metres above the Hong Kong Principal Datum (mPD).
- 3. Dotted line denotes level of the lowest residential floor.

